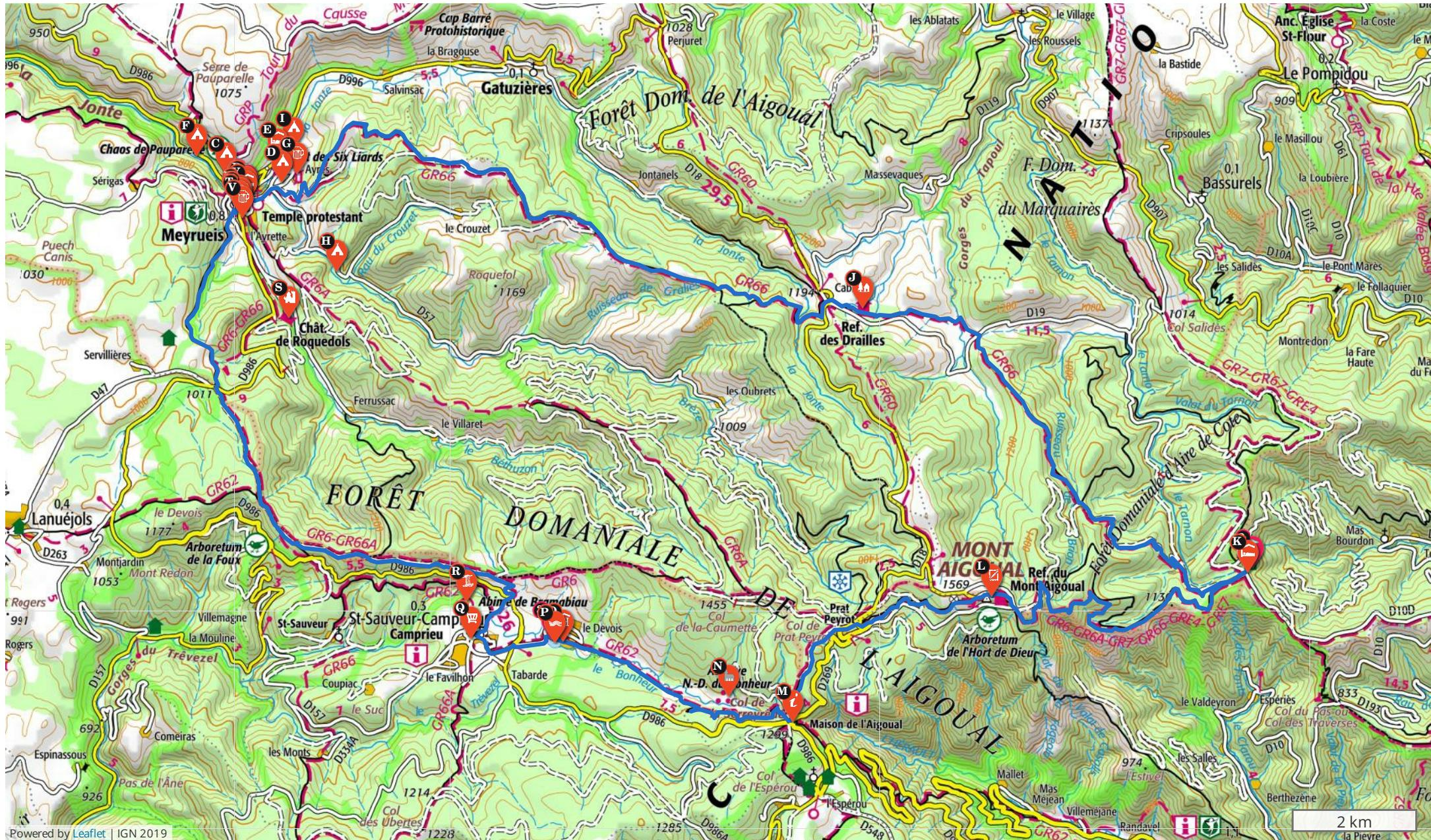


3 JOURS SUR LE VERSANT NORD DE L'AIGOUAL

OT Cévennes Gorges du Tarn Causses



Impression générée par l'Institut national de l'information géographique et forestière le 6 mars 2019.

Cet itinéraire est fourni à titre informatif. L'IGN ne certifie pas la fiabilité des informations contenues dans les textes, cartes ou photos de cet itinéraire. Nous vous conseillons de vérifier ces informations avant votre voyage. N'hésitez pas à nous contacter ou à contacter l'auteur pour en savoir plus. Pour plus d'informations sur les données publiées sur ce site, reportez-vous aux Conditions Générales d'Utilisations du site ignrando.fr.

3 JOURS SUR LE VERSANT NORD DE L'AIGOUAL

 OT Cévennes Gorges du Tarn Causses

Embarquez ce
parcours sur
votre mobile



 | THÉMATIQUE :

PUBLIÉ PAR OT Cévennes Gorges du Tarn Causses 

DISTANCE 55,4 km
DÉPART Meyrueis

TYPE(S) PARCOURS



Boucle

RANDO PÉDESTRE **Moyen**

ALTITUDE



1562 m



1915 m

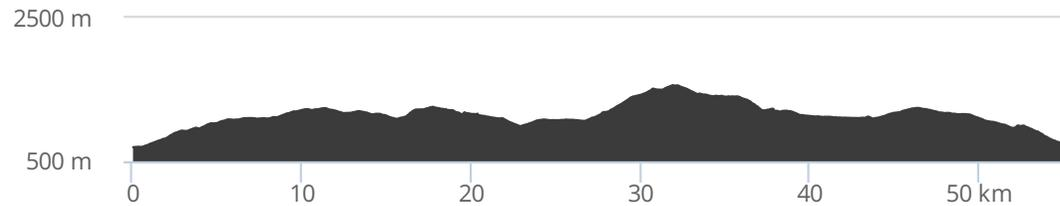


697 m



-1915 m

PROFIL ALTIMÉTRIQUE



DESCRIPTION

Une boucle de 3 jours au départ de Meyrueis sur le versant nord du Mont Aigoual de 55 km. Découvrez les forêts de hêtres d'un massif chargé d'histoire, de l'agropastoralisme qui y existe depuis des siècles jusqu'à son reboisement et la sylviculture qui en découle. Au point culminant du circuit, un point de vue unique à 360° qui vous offre un panorama extraordinaire sur les Causses, les Cévennes et une grande partie du Sud de la France.



Impression générée par l'Institut national de l'information géographique et forestière le 6 mars 2019.

Cet itinéraire est fourni à titre informatif. L'IGN ne certifie pas la fiabilité des informations contenues dans les textes, cartes ou photos de cet itinéraire. Nous vous conseillons de vérifier ces informations avant votre voyage. N'hésitez pas à nous contacter ou à contacter l'auteur pour en savoir plus. Pour plus d'informations sur les données publiées sur ce site, reportez-vous aux Conditions Générales d'Utilisations du site ignrando.fr.



POINT(S) D'INTÉRÊT

KM 0,0
ALTITUDE 697 m

LATITUDE 44.1794
LONGITUDE 3.4295

3 r de la ville
48150 Meyrueis



A BUREAU D'INFORMATION TOURISTIQUE DE MEYRUEIS

Infos tourisme / Office de tourisme

Ouvert toute l'année

Tél : +33 (0)4 66 45 01 14

<https://www.cevennes-gorges-du-tarn.com/>

1

INFO PARCOURS 1

KM 0,0
ALTITUDE 697 m

LATITUDE 44.1795
LONGITUDE 3.42963

3 r de la ville
48150 Meyrueis



JOUR 1 : MEYRUEIS - AIRE DE CÔTE

Étape de 24,3 km



POINT(S) D'INTÉRÊT

KM 0,0
ALTITUDE 697 m

LATITUDE 44.1793
LONGITUDE 3.42962

5 r saint-blaise
48150 Meyrueis



B COMMERCES ET SERVICES À MEYRUEIS

Commerces

Commerces ouvert à l'année : Boulangerie +33 (0)4 66 45 67 43 /
Boucherie +33 (0)4 66 45 64 22 / Supérette 8 à huit +33 (0)4 66 45 65 32
/ Epicerie CocciMarket +33 4 66 48 19 18 / Tabac presse +33 (0)4 66 45
61 42 / Office de tourisme +33 (0)4 66 45 60 33

Taxi : Taxi Meyrueis +33 (0)4 66 45 46 63 / Sandy Fany +33 (0)4 66 45
65 24

Marché toute l'année le mercredi matin, marché estival tous les
vendredis matin de juillet et août

SERVICES À PROXIMITÉ



Défibrillateur



Banque, Distributeur argent



Parking



Pharmacie



Point d'eau potable



Poste, boîte à lettres



Supermarché, épicerie



Station-service



Taxi



Toilettes publiques



Transports en commun



Connexion Wifi

KM 0,5
ALTITUDE 704 m

LATITUDE 44.1827
LONGITUDE 3.4254

48150 Meyrueis



C CAMPING LA PÈGUE

Camping

Ouvert de juillet à août

Tel : +33 (0)6 81 63 50

info@nature-cevennes.com

Capacité : 80 emplacements

A partir de 10€

KM 0,7
ALTITUDE 715 m

LATITUDE 44.1816
LONGITUDE 3.43681

48150 Meyrueis



D **CAMPING LE JARDIN DES CÉVENNES** 
Camping

Ouvert de mai à septembre
Tel : +33 (0)4 66 45 60 51 / +33 (0)6 87 30 08 50
infocamping@jardindescevennes.com
Capacité : 90 emplacements
A partir de 17€

KM 1,0
ALTITUDE 729 m

LATITUDE 44.1849
LONGITUDE 3.43615

48150 Meyrueis



E **GÎTE DE LA DRAILLE**  
Gîte/chambre d'hôtes

Ouvert de mi-mars à mi-novembre
Michael Doussière
+33 (0)4 66 45 65 37 / +33 (0)6 81 61 63 50
Capacité : 6 ch. (24 prs)
A partir de 37€
Accueil équestre

KM 1,0
ALTITUDE 688 m

LATITUDE 44.1855
LONGITUDE 3.41957

48150 Meyrueis



F **CAMPING LE CAPELAN** 
Camping

Ouvert de mi-mai à mi-septembre
Tel : +33 (0)4 66 45 60 50 / +33 (0)6 07 78 79 17
info@campingcapelan.com
Capacité : 100 emplacements
A partir de 18,50€

KM 1,6
ALTITUDE 741 m

LATITUDE 44.1828
LONGITUDE 3.43994

48150 Meyrueis



G **HÔTEL CHÂTEAU D'AYRES**  
Restaurants / Brasserie

Ouvert de mi-février à décembre
Tél : +33 (0)4 66 45 60 10 / +33 (0)6 08 58 16 36
reservation@chateau-d-ayres.com
Capacité : 29 ch.
A partir de 99€

**SERVICES
À PROXIMITÉ**



KM 2,4
ALTITUDE 737 m

LATITUDE 44.1687
LONGITUDE 3.44805

48150 Meyrueis



H **CAMPING À LA FERME DE RIBEVENES** 
Camping

Ouvert de mi-avril à octobre
Tel : +33 (0)4 66 45 66 48 / +33 (0)6 84 43 31 51
anatolerandoane@aol.com
Capacité : 6 emplacements
A partir de 12€

48150 Meyrueis

Impression générée par l'Institut national de l'information géographique et forestière le 6 mars 2019.
Cet itinéraire est fourni à titre informatif. L'IGN ne certifie pas la fiabilité des informations contenues dans les textes, cartes ou photos de cet itinéraire. Nous vous conseillons de vérifier ces informations avant votre voyage. N'hésitez pas à nous contacter ou à contacter l'auteur pour en savoir plus. Pour plus d'informations sur les données publiées sur ce site, reportez-vous aux Conditions Générales d'Utilisations du site ignrando.fr.

KM 2,8
ALTITUDE 710 m

LATITUDE 44.1865
LONGITUDE 3.43924



I **CAMPING LE PRÉ DE CHARLET**

Camping

Ouvert de mi-avril à septembre
Tel : +33 (0)4 66 45 63 65 / +33 (0)6 85 03 16 35
info@camping-cevennes-meyrueis.com
Capacité : 70 emplacements
A partir de 10,60€

KM 13,8
ALTITUDE 1162 m

LATITUDE 44.1632
LONGITUDE 3.55555

48400 Rousses



J **REFUGES DES DRAILLES**

Refuge

Ouvert toute l'année
Refuge, non gardé, non chauffé.

KM 24,2
ALTITUDE 1082 m

LATITUDE 44.1248
LONGITUDE 3.63417

48400 Bassurels



K **GÎTE D'ÉTAPE D'AIRE DE CÔTE**

Gîte/chambre d'hôtes

Ouvert de mi-janvier à mi-novembre
Tél : +33 (0)4 66 44 70 47
contact@airedecote.com
Capacité : 2ch. et 6 dortoirs (46 prs)
A partir de 19,10€
Accueil équestre

2 **INFO PARCOURS 2**

KM 24,3
ALTITUDE 1090 m

LATITUDE 44.1254
LONGITUDE 3.63527

30940 Saint-André-de-Valborgne



JOUR 2 : AIRE DE CÔTE - CAMPRIEU

Étape de 18,2 km

POINT(S) D'INTÉRÊT

KM 31,7
ALTITUDE 1560 m

LATITUDE 44.1214
LONGITUDE 3.58193

30570 Valleraugue



L **OBSERVATOIRE MÉTÉO DU MONT AIGOUAL**



Art & Musées

Dans un site extraordinaire par sa beauté et ses conditions climatiques extrêmes, les météorologistes vous invitent à découvrir les coulisses de leur métier, les instruments, les cartes, les statistiques climatologiques et l'ambiance de la dernière station d'altitude.

KM 36,5
ALTITUDE 1299 m

LATITUDE 44.1031
LONGITUDE 3.54144

30570 Valleraugue



M **MAISON DE L'AIGOUAL**

Infos tourisme / Office de tourisme

Tél : +33 (0)4 67 82 64 67
Office de tourisme du Col de la Serreyrède :
<http://www.causses-aigoual-cevennes.org/fr/office-de-tourisme.php>

KM 38,1
ALTITUDE 1172 m

LATITUDE 44.1068
LONGITUDE 3.52811

30570 Valleraugue



N **ABBAYE DU BONHEUR**  
Eglise, Abbaye, monastère

KM 41,3
ALTITUDE 1111 m

LATITUDE 44.1148
LONGITUDE 3.49429

403 le devois
30750 Saint-Sauveur-Camprieu



O **AUBERGE DU BONHEUR** 
Hôtel

Ouvert de février à décembre
Tel : +33 (0)4 67 82 60 65
aubergedubonheur30@orange.fr
Capacité : 16 ch.

KM 41,5
ALTITUDE 1107 m

LATITUDE 44.1146
LONGITUDE 3.49267

86 le devois
30750 Saint-Sauveur-Camprieu



P **LAC DU BONHEUR** 
Lac / Etendue d'eau

3 INFO PARCOURS 3

KM 41,5
ALTITUDE 1107 m

LATITUDE 44.1149
LONGITUDE 3.49194

30750 Saint-Sauveur-Camprieu



JOUR 3 : CAMPRIEU - MEYRUEIS

Étape de 12,5 km

POINT(S) D'INTÉRÊT

KM 43,2
ALTITUDE 1109 m

LATITUDE 44.1153
LONGITUDE 3.47551

30750 Saint-Sauveur-Camprieu




Q **COMMERCES À CAMPRIEU** 
Commerces

Ouvert à l'année :
Epicerie +33 (0)4 67 42 61 54 ou +33 (0)6 74 94 17 69

KM 43,8
ALTITUDE 1043 m

LATITUDE 44.1206
LONGITUDE 3.47473

30750 Saint-Sauveur-Camprieu



R **ABÎME DE BRAMABIAU**  
Chute d'eau

Ce site étrange et singulier est une de ces œuvres grandioses et étrange que la nature exécute à coups de siècles que confondent l'esprit humain. C'est certainement à Bramabiau que les amateurs de grottes risquent le moins d'éprouver une impression de déjà vu !

KM 53,2
ALTITUDE 741 m

LATITUDE 44.1619
LONGITUDE 3.43846

48150 Meyrueis



S CHÂTEAU DE ROQUEDOLS ET ARBORETUM  
Château

Très joli château du XVIème siècle avec jardin à la française et petit circuit en sous bois au cœur du petit arboretum très agréable pendant les fortes chaleurs.

KM 54,8
ALTITUDE 702 m

LATITUDE 44.1773
LONGITUDE 3.42828

48150 Meyrueis



T HÔTEL FAMILY  
Restaurants / Brasserie

Ouvert d'avril à octobre
+33 (0)4 66 45 60 02
hotel.family@wanadoo.fr
Capacité : 44 ch. (150 prs)
A partir de 61€

**SERVICES
À PROXIMITÉ**



KM 54,9
ALTITUDE 700 m

LATITUDE 44.1777
LONGITUDE 3.42827

19 r saint-blaise
48150 Meyrueis



U HÔTEL DE L'EUROPE 
Hôtel

Ouvert d'avril à octobre
Tél : +33 4 66 45 60 05
frederic-robert-48@wanadoo.fr
Capacité : 29 ch.
A partir de 45,50€

**SERVICES
À PROXIMITÉ**



KM 54,9
ALTITUDE 705 m

LATITUDE 44.1764
LONGITUDE 3.42884

48150 Meyrueis



V HÔTEL LE MONT AIGOUAL  
Restaurants / Brasserie

Ouvert d'avril à octobre
Tél : +33 (0)4 66 45 65 61
hotelmontaigoual@free.fr
Capacité : 28 ch.
A partir de 80€

298 r de la ville

Impression générée par l'Institut national de l'information géographique et forestière le 6 mars 2019.

Cet itinéraire est fourni à titre informatif. L'IGN ne certifie pas la fiabilité des informations contenues dans les textes, cartes ou photos de cet itinéraire. Nous vous conseillons de vérifier ces informations avant votre voyage. N'hésitez pas à nous contacter ou à contacter l'auteur pour en savoir plus. Pour plus d'informations sur les données publiées sur ce site, reportez-vous aux Conditions Générales d'Utilisations du site ignrando.fr.

KM 54,9
ALTITUDE 702 m

LATITUDE 44.178
LONGITUDE 3.42822

48150 Meyrueis



 **HÔTEL DE FRANCE**  
Restaurants / Brasserie

Ouvert de mi-avril à octobre
Tél : +33 (0)4 66 45 60 07
grandhoteldefrance@wanadoo.fr
Capacité : 44 ch. (90 prs)
A partir de 52€

**SERVICES
À PROXIMITÉ**



KM 54,9
ALTITUDE 702 m

LATITUDE 44.1777
LONGITUDE 3.42867

19 r saint-blaise
48150 Meyrueis



 **HÔTEL LES SAPINS** 
Hôtel

Ouvert de mai à septembre
Tél : +33 (0)4 66 45 60 40 / +33 (0)6 74 45 48 01
hotels-les-sapins-48@orange.fr
Capacité : 16 ch.
A partir de 38€

**SERVICES
À PROXIMITÉ**



KM 55,0
ALTITUDE 699 m

LATITUDE 44.1788
LONGITUDE 3.42968

48150 Meyrueis

Impression générée par l'Institut national de l'information géographique et forestière le 6 mars 2019.

Cet itinéraire est fourni à titre informatif. L'IGN ne certifie pas la fiabilité des informations contenues dans les textes, cartes ou photos de cet itinéraire. Nous vous conseillons de vérifier ces informations avant votre voyage. N'hésitez pas à nous contacter ou à contacter l'auteur pour en savoir plus. Pour plus d'informations sur les données publiées sur ce site, reportez-vous aux Conditions Générales d'Utilisations du site ignrando.fr.



CHAMBRES CHEZ SERGE GAILLAC



Gîte/chambre d'hôtes



Ouvert toute l'année
Tél : +33 (0)6 77 88 64 92
Capacité : 3 ch. (8 prs)
A partir de 45€

SERVICES À PROXIMITÉ



INFORMATIONS COMPLÉMENTAIRES

INFOS PRATIQUES

Période de pratique : printemps, été, automne.
Carte IGN : 2641 ET Mont Aigoual Le Vigan Parc National des Cévennes Accès en bus : ligne Millau-Le Rozier-Meyrueis (toute l'année) Accès Gare SNCF : Millau La réglementation : <http://www.cevennes-parcnational.fr/fr/le-parc-national-des-cevennes/la-reglementation-du-coeur/des-regles-pour-tous> Information office de tourisme Gorges du Tarn Causses & Cévennes contact : + 33 (0)4 66 45 01 14

TRANSPORT DE BAGAGES

Taxi Meyrueis : 04 66 45 46 63 Sandy Fany : 04 66 45 65 24